

# รายวิชา กลุ่มบูรณาการ (แกนหลักสังคมศึกษา)



## เรื่อง มองดูธรรมชาติ

(กายภาพและสังคมภาคเหนือ)



ชั้นประถมศึกษาปีที่ 5  
ผู้สอน ครุณจรัล สุขเจริญ





# กายภาพ และสังคมภาคเหนือ



# แบบทดสอบก่อนเรียน



# 1. ข้อใดไม่ใช่ลักษณะเด่นของภาคกลาง

ก. เป็นศูนย์กลางการค้า

ข. เป็นศูนย์กลางการคมนาคม

ค. เป็นศูนย์กลางการท่องเที่ยวทางทะเล

ง. เป็นพื้นที่เกษตรที่อุดมสมบูรณ์



2. ลักษณะภูมิประเทศในท้องถิ่นข้อใด  
สัมพันธ์กับการท่องเที่ยวมากที่สุด

- ก. ที่ราบเชิงเขา
- ข. ชายฝั่งทะเล
- ค. ต้นน้ำลำธาร
- ง. ที่ราบลุ่มแม่น้ำ



### 3. ข้อใดไม่ใช่ลักษณะทางสังคมของภูมิภาคตะวันออก

- ก. มีการประกอบอาชีพประมง
- ข. มีแหล่งท่องเที่ยวเป็นภูเขาสูง
- ค. มีแหล่งท่องเที่ยวทางทะเล
- ง. เป็นแหล่งเพาะปลูกผลไม้หลายชนิด



## 4. เหตุใดชาวภาคกลางจึงนิยมสร้างบ้านเรือน ที่มีใต้ถุนสูงมาก

ก. ป้องกันน้ำท่วม

ข. ป้องกันสัตว์ป่า

ค. ใช้ทำคอกสัตว์

ง. ใช้เก็บผลผลิตทางการเกษตร



5. ภาคใต้ มีลักษณะเป็นที่ราบดินตะกอนกว้างใหญ่  
เกิดจากการทับถมของดินตะกอนของแม่น้ำ  
เจ้าพระยา

ก. ภาคใต้

ข. ภาคเหนือ

ค. ภาคกลาง

ง. ภาคตะวันตก



6. ภาคตะวันตคและภาคเหนือมีลักษณะภูมิประเทศ  
ที่คล้ายกันอย่างไร

- ก. มีทิวเขาสูงสลับทุ่งหญ้า
- ข. มีทิวเขาสูงสลับที่ราบ
- ค. เป็นที่ราบสูงสลับที่ราบ
- ง. เป็นที่ราบสูงสลับทุ่งหญ้า



## 7. ภาคตะวันออกเฉียงเหนือ มีลักษณะ ภูมิประเทศแบบใด

- ก. เป็นภูเขาสูง
- ข. เป็นที่ราบลุ่ม
- ค. เป็นชายฝั่งทะเล
- ง. เป็นที่ราบสูง โคนก โนน เนิน



8. กาแล เป็นลักษณะเฉพาะของบ้านในภาคใด

ก. ภาคใต้

ข. ภาคเหนือ

ค. ภาคกลาง

ง. ภาคตะวันออก



9. ลักษณะภูมิประเทศที่เป็นทะเล มีอิทธิพลต่อการประกอบอาชีพของคนตามข้อใด

ก. ทำสวน

ข. เลี้ยงสัตว์

ค. ทำประมง

ง. ปลูกพืชเมืองหนาว



# 10. การดำเนินชีวิตในข้อใดไม่สอดคล้องกับลักษณะ ทางกายภาพ

ก. ปลูกข้าวบริเวณที่น้ำท่วมถึง

ข. เลี้ยงสัตว์บริเวณพื้นที่ราบ

ค. ประกอบอาชีพประมงบริเวณที่ลาดเชิงเขา

ง. ปลูกพืชแบบขั้นบันไดบริเวณที่ลาดเชิงเขา





## เฉลยแบบทดสอบก่อนเรียน ชั้นประถมศึกษาปีที่ 5

ข้อ	คำตอบ	ข้อ	คำตอบ
1	ค	6	ข
2	ข	7	ง
3	ข	8	ข
4	ก	9	ค
5	ค	10	ก




# กายภาพภาคเหนือ



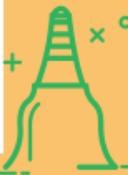
# กายภาพภาคเหนือ

ภาคเหนือ




9 จังหวัด

เชียงใหม่ เชียงราย แม่ฮ่องสอน ลำพูน  
ลำปาง พะเยา แพร่ น่าน และอุตรดิตถ์




# ภาคเหนือ

จำนวนประชากร มากที่สุด



เชียงใหม่

จำนวนประชากร น้อยที่สุด

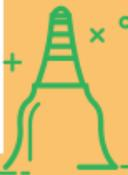


แม่ฮ่องสอน




# ลักษณะภูมิประเทศ

เป็นภูเขาสูงและแอ่งที่ราบระหว่างภูเขา  
เช่น แอ่งเชียงใหม่-ลำพูน แอ่งพะเยา



ลักษณะภูมิอากาศ

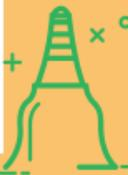


บนภูเขาสูงจะมีอากาศหนาวเย็น  
เกือบตลอดทั้งปี



# แม่น้ำที่สำคัญ

ภาคเหนือ เป็นต้นทางของแม่น้ำสายใหญ่ต่างๆ  
ที่ไหลลงสู่ภาคกลาง เช่น แม่น้ำปิง แม่น้ำวัง แม่น้ำ  
ยม และแม่น้ำน่าน



# ภูเขา

มีภูเขาสูงมาก ส่วนใหญ่สูงเกิน 1,500 เมตร

## มีทิวเขาที่สำคัญ

ทิวเขาแดนลาว


ทิวเขาถนนธงชัย

ทิวเขาผีปันน้ำ




# ป่าไม้พืชพรรณธรรมชาติ

บริเวณหุบเขา




ป่าดิบชื้น

บริเวณเชิงเขา




ป่าเบญจพรรณ ป่าเต็งรัง

บริเวณไหล่เขา



ป่าเบญจพรรณ ป่าเต็งรัง

บริเวณยอดเขา



ป่าสนเขา ป่าดิบเขา





# สังคมของภาคเหนือ





1. การประกอบอาชีพ

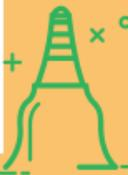


2. ประเพณีและวัฒนธรรม



# การประกอบอาชีพ

อาชีพเกษตรกรรม บนภูเขาสูงจะมีอากาศหนาว  
จึงปลูกผัก ผลไม้ และดอกไม้เมืองหนาว  
บริเวณที่ราบลุ่มจะปลูกข้าว และพืชอื่นๆ





ขอบคุณรูปภาพจาก <https://i.ytimg.com>



ขอบคุณรูปภาพจาก<http://www.chaoprayanews.com/wp-content/uploads/2016/09/4863.jpg>





ขอบคุณรูปภาพจาก<https://1.bp.blogspot.com>

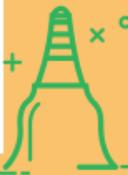




# อุตสาหกรรม



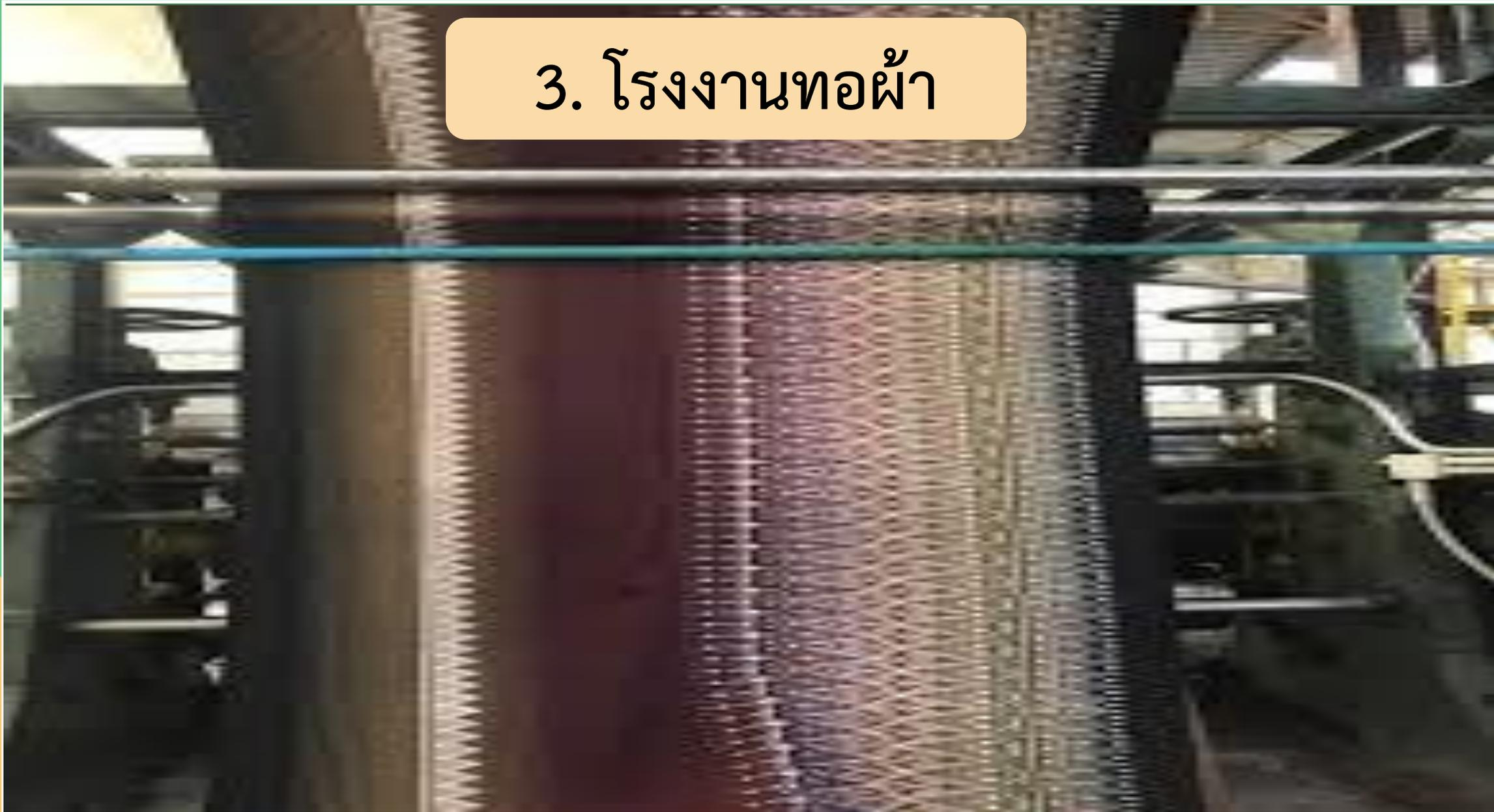
1. โรงงานผัก  
และผลไม้กระป๋อง



## 2. โรงงานเซรามิก



### 3. โรงงานทอผ้า



# ประเพณีและวัฒนธรรม

ประเพณีวัฒนธรรมของภาคเหนือจะเป็น  
วัฒนธรรมแบบ **ล้านนา**



เป็นอาณาจักรในสมัยโบราณตั้งอยู่ทางตอนเหนือของ  
ประเทศไทย มีศูนย์กลางอยู่ที่จังหวัดเชียงใหม่





# ประเพณียี่เป็ง





# ประเพณีปอยส่างลอง




# การแต่งกาย



ขอบคุณรูปภาพจาก<http://2.bp.blogspot.com>





ขอบคุณรูปภาพจาก<http://travel.mthai.com>



ขอบคุณรูปภาพจาก<https://image.makewebeasy.net>



ขอบคุณรูปภาพจาก<http://www.govivigo.com/content/ideas/5633/56339a3dec60adb92a8b462c-2-full-ideas.jpg>





# กิจกรรม





## คำชี้แจง

1. ให้นักเรียนแบ่งกลุ่ม แล้วศึกษาใบความรู้เรื่อง ภูมิลักษณะของภาคต่างๆ
2. ให้นักเรียนตอบคำถามที่กำหนดต่อไปนี้
3. นำเสนอผลงานหน้าชั้นเรียน





# 1.แหล่งน้ำที่สำคัญในภาคเหนือ มีอะไรบ้าง

.....

.....

.....

.....



# สรุปบทเรียน

## กายภาพและสังคมภาคเหนือ

- ลักษณะภูมิประเทศ
- ลักษณะภูมิอากาศ
- แม่น้ำที่สำคัญ
- ภูเขา
- ป่าไม้พืชพรรณธรรมชาติ